



Vipu-mobiili

Perustuu Ruokaviraston 14.3.2023 koulutuksen materiaaleihin

Pihtiputaan YTA

Esityksen sisältö

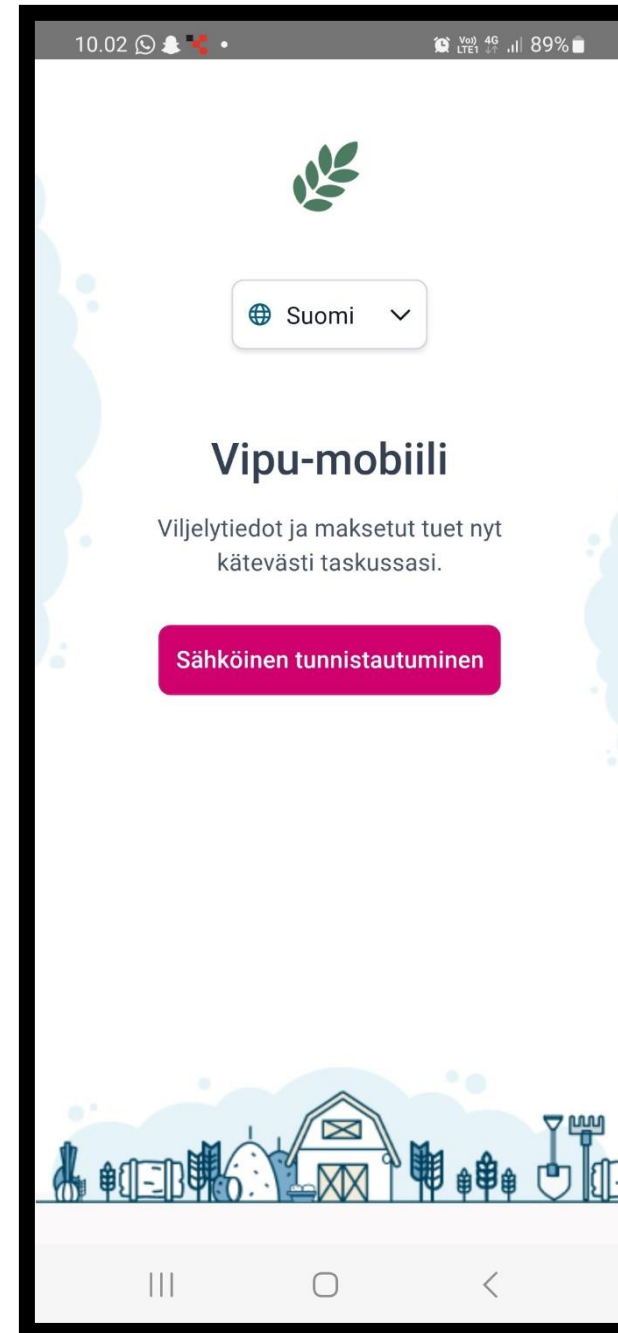
Esittely

Tällä hetkellä valmiit ominaisuudet

Tulossa olevat ominaisuudet

Vipu-mobiilin ohjeet

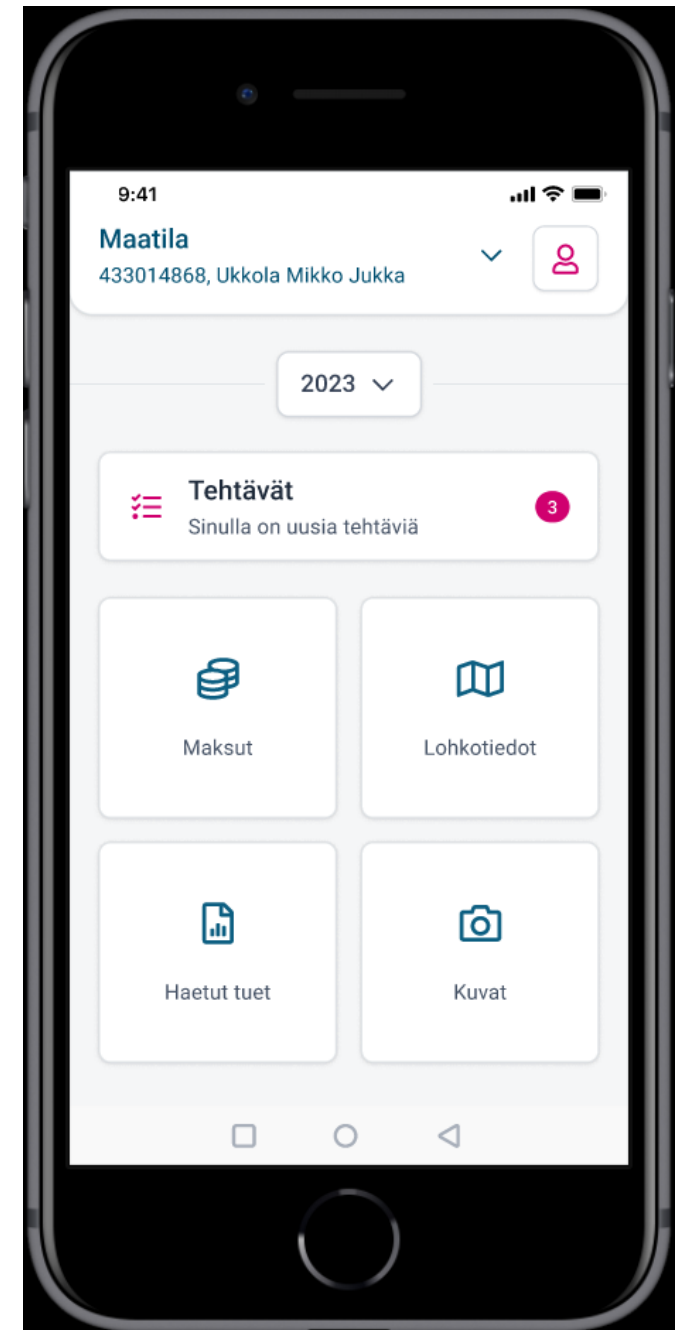
Vipu-mobiili



- Viljelijöiden apuna yhteydenpidossa on mobiilisovellus, Vipu-mobiili. Sovellus on jatkossa jokaisen tukia hakevan viljelijän työkalu.
- Sovellus täydentää Vipu-palvelua, mutta ei korvaa sitä. Tuet haetaan edelleen Vipu-palvelussa
- Vipu-mobiilista saa nopeasti tiedon, jos hakemuksessa havaitaan ristiriitoja satelliittikuviin verrattuna. Sovelluksen avulla voi ottaa kuvia lohkoista ja lähettää ne hallinnolle.
- Vipu-mobiilin voi ladata Google Play- tai App Store -sovelluskaupasta.
- ***Esityksen sovelluskuvat ovat tällä hetkellä suuntaa-antavia, lopullinen ulkoasu voi vielä muuttua***

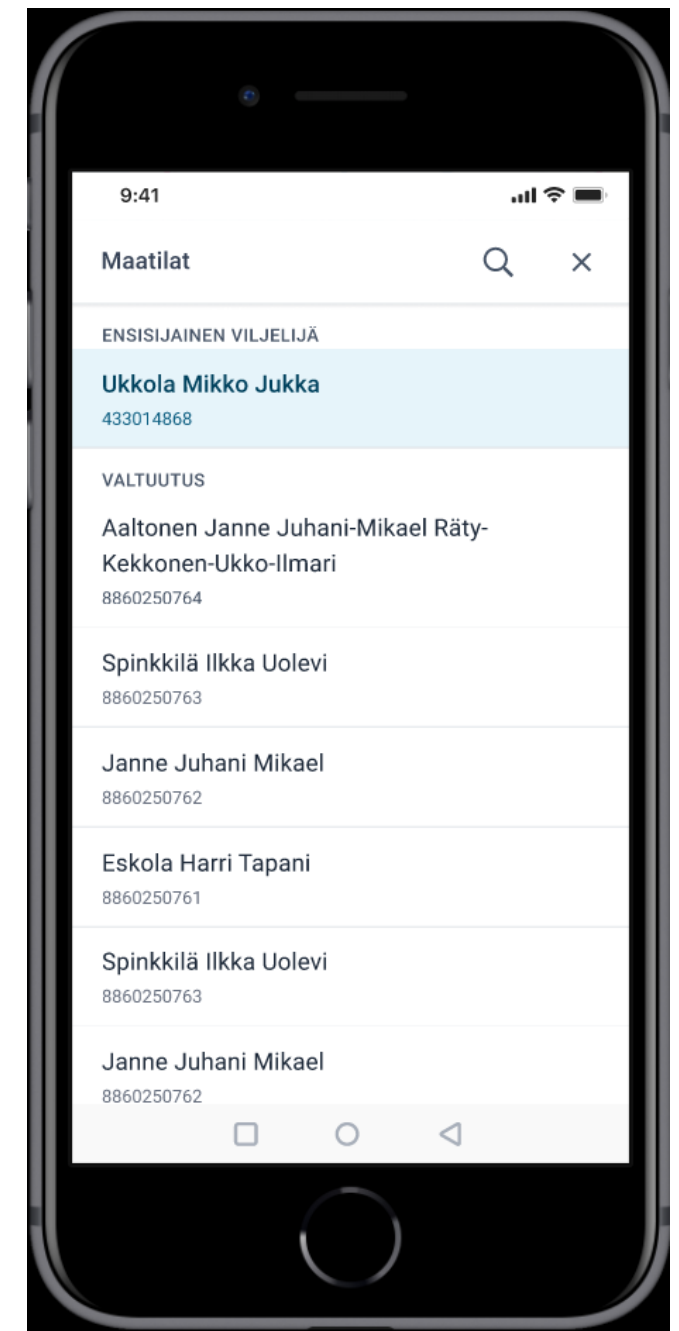
Vipu-mobiilin ominaisuudet

- **Tehtävät**
 - Tässä kohdassa näytetään, jos maatilalla on toimenpiteitä vaativia tehtäviä. Tästä pääsee myös selaamaan jo käsiteltyjä tehtäviä
- **Maksut**
 - Näytetään tiedot maatalan maksetuista tuista kalenterivuositain.
- **Kasvulohkot**
 - Voidaan tarkastella tilan perus- ja kasvulohkotietoja vuodesta 2017 lähtien.



Vipu-mobiilin ominaisuudet

- **Valtuutus**
 - Vipusta myönnetty asiointioikeus toimii Vipu-mobiilissa.
 - **Toimii vain asiointioikeuksilla, selausoikeus ei riitä Vipu-mobiiliin kirjautumiseen**
 - Tilan voi valita maatila –valikosta näytön yläreunasta
 - Vuosi 2017 on ensimmäinen Vipu-mobiilissa



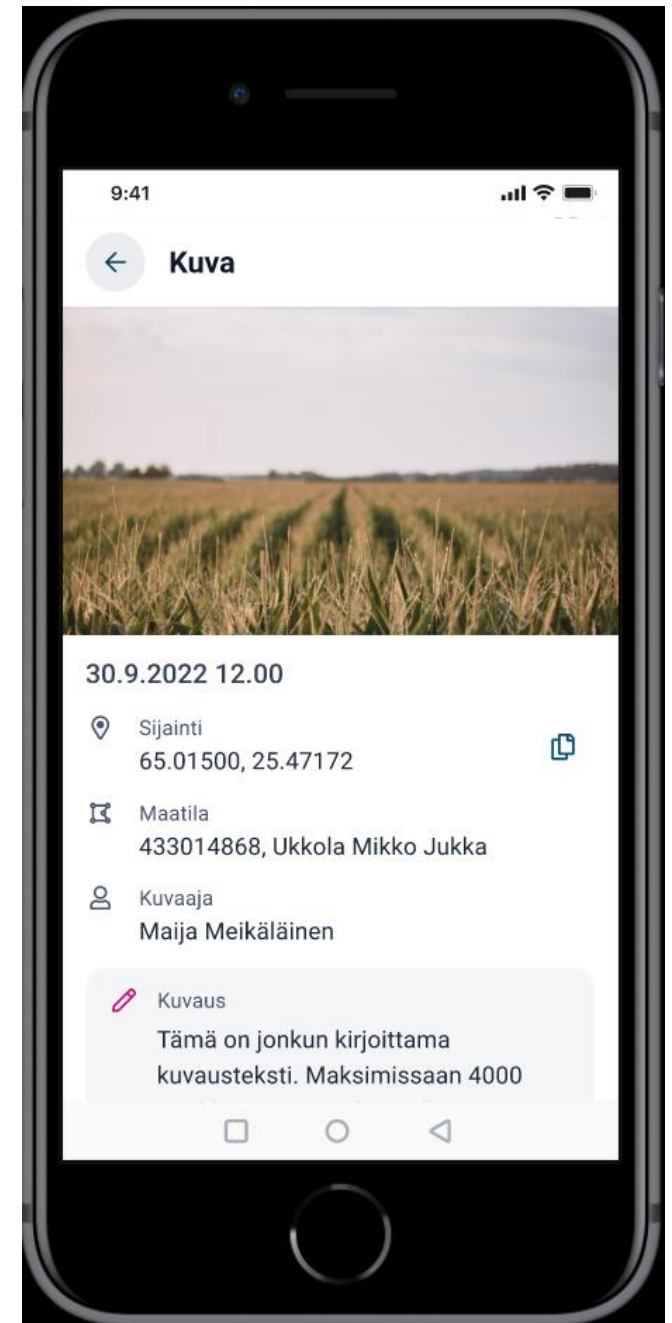
Vipu-mobiilin ominaisuudet

- **Kuvat**
 - Voit ottaa kuvan vapaasti haluamastasi paikasta
 - Toiminnolla pystyt esimerkiksi dokumentoimaan tehtyjä toimenpiteitä lohkolla
 - Kuviin tallentuu sijaintitieto, joten kuvat näkyvät sovelluksessa kartalla. Lisäksi tallennetaan kuvan ottoaika, kuvaussuunta ja koordinaatit



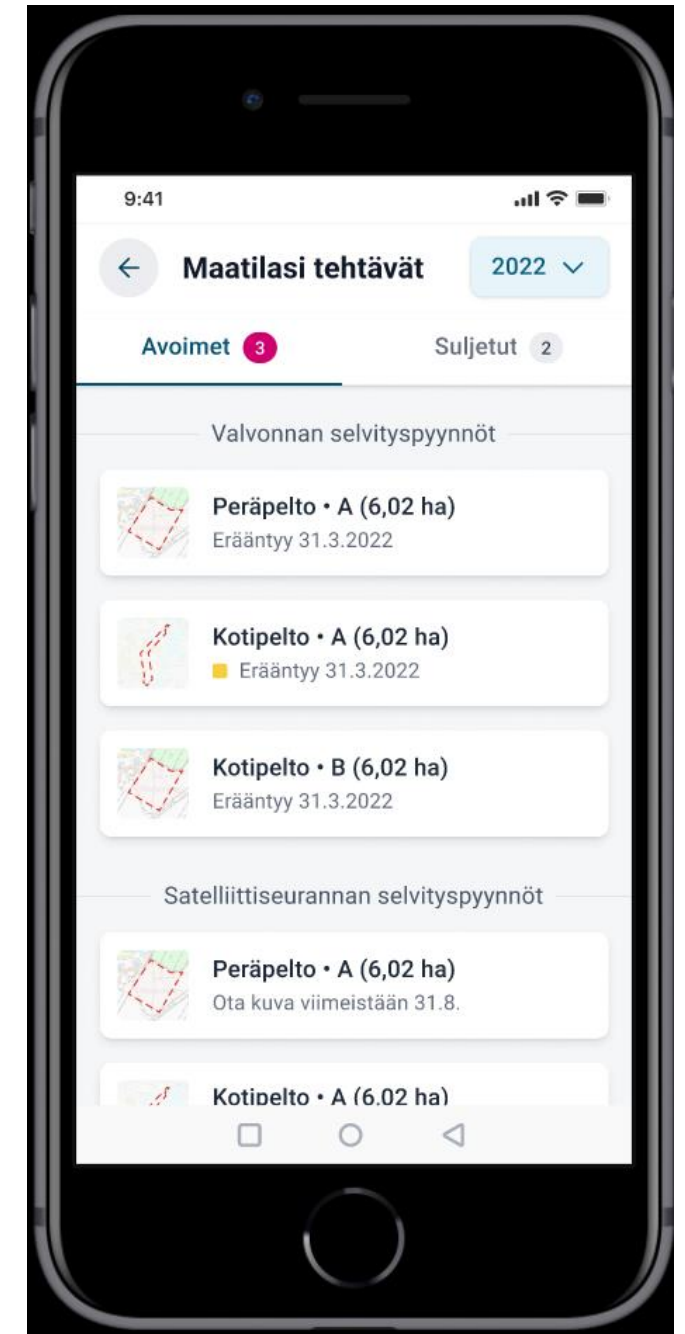
Vipu-mobiilin ominaisuudet

- Kuvat
 - Kuvan yhteyteen voi myös tallentaa tekstikommentteja
 - Myös valtuutettu voi ottaa kuvia, kuvan tietoihin tallentuu silloin valtuutetun nimi



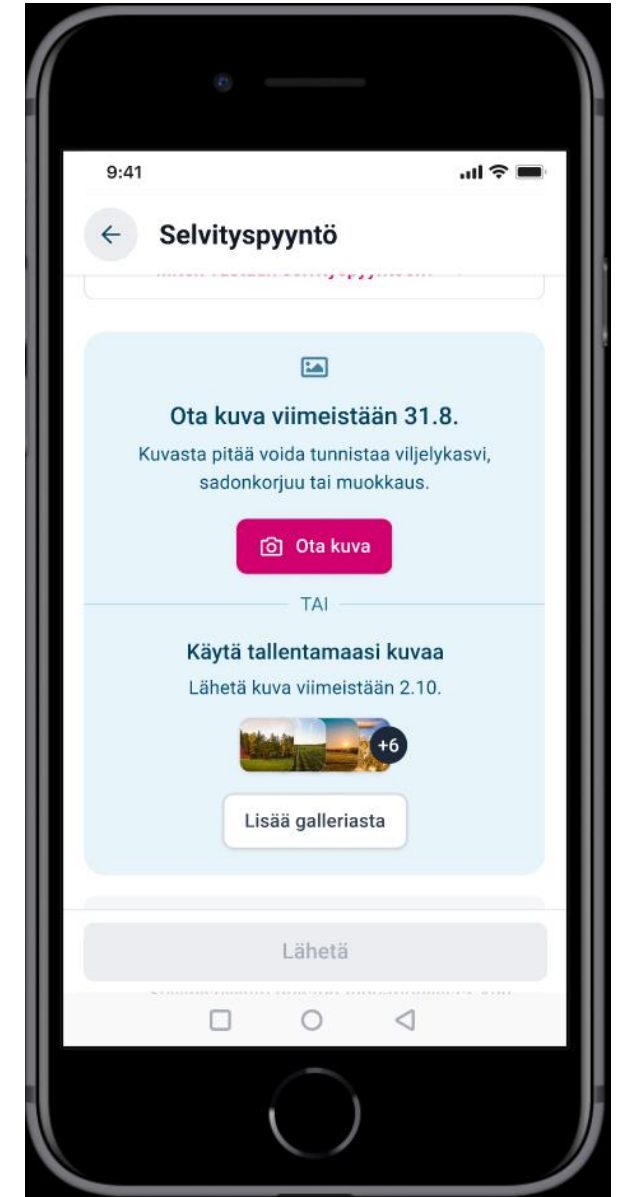
Vipu-mobiilin tulevat ominaisuudet

- Selvityspyyntöihin vastaaminen
 - Vipu-mobiiliin voi tulla kahdenlaisia selvityspyyntöjä, joko valvonnasta tai satelliittiseurannasta
 - Selvityspyynnot ovat kasvulohkokohtaisia
 - Reagoida voi joko:
 - Ottamalla kuva pyydetyistä kohteista
 - Käyttämällä Vipu-mobiililla aiemmin otettua kuvaa kohteesta
 - Muuttamalla Vipu-palvelussa hakemusta
- Vastatut selvityspyynnot näkyvät suljetut -osion alla



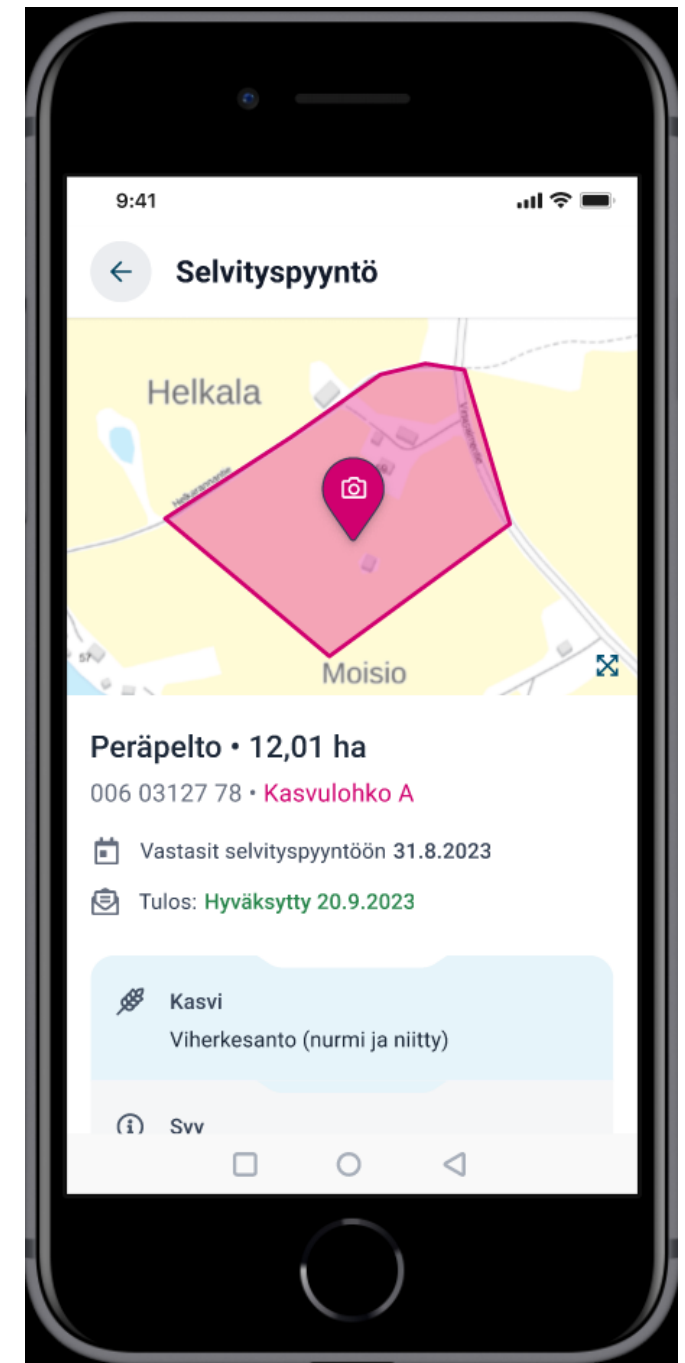
Vipu-mobiilin tulevat ominaisuudet

- Vapaakuvien käyttäminen selvityspyyntöön vastaamiseen
- Esimerkiksi alkukesällä tehdystä niitosta voidaan ottaa kuva, jolla voidaan vastata mahdolliseen myöhemmin tulevaan selvityspyyntöön tarvitsematta mennä enää pellolle uudelleen



Vipu-mobiilin tulevat ominaisuudet

Selvityspyyntöjen selaaminen
Selvityspyyntöjä voidaan
tarkastella vastaamisen jälkeen
Satelliittiseurannan
selvityspyynnön tulos näkyy Vipu-
mobiilissa



Vipu-mobiilin tulevat ominaisuudet

- Biometrinen tunnistautuminen
 - Vahvan tunnistautumisen jälkeen mahdollista tunnistautua jatkossa sovellukseen esimerkiksi sormenjäljellä
- Vipu-mobiili kehittyy jatkuvasti ja ominaisuuksia kehitetään tulevaisuudessa lisää

Vipu-mobiilin ohjeet

- Näin asennat Vipu-mobiilin: <https://youtu.be/mWg3eFPI0L0>
- Näin kirjaudut Vipu-mobiiliin: https://youtu.be/w_7TbvzDq0g
- Näin otat kuvan peltolohkolta Vipu-mobiilin avulla
https://www.youtube.com/watch?v=7pds_qzwkgs
- Uusimmat ohjeet koottuna
<https://www.ruokavirasto.fi/tuet/maatalous/vipu-mobiili/>